

PRÉFET DU FINISTÈRE

Direction départementale
des territoires et de la mer

Délégation à la mer et au littoral

Pôle littoral et affaires maritimes du Guilvinec - Concarneau

Article R 2111-6 du code général
de la propriété des personnes publiques

* * * * *

COMMUNE DE PLOZEVET
DOSSIER DE DÉLIMITATION DU RIVAGE DE LA MER
SECTEUR DE PORS POULHAN – PARCELLES AA n°137 ; 169 ; 138 ; 139 ; 140

Dossier d'Enquête Publique
du 30 novembre 2020 au 16 décembre 2020

Annexes A– Enquêtes de terrain

Rapports photographiques réalisés lors des enquêtes de terrain. Dates et heures des prises de vue, coefficients de marées, hauteurs d'eau et bulletins météorologiques (source Météo France) se référant aux dates et heures des prises de vue.

Les couleurs d'encadrement des photographies se rapportent aux couleurs des flèches indiquant le lieu de la prise de vue. L'orientation de la flèche indique l'orientation de la prise de vue.

Source des fonds de carte Geoportail – superposition du cadastre et des cartes IGN.

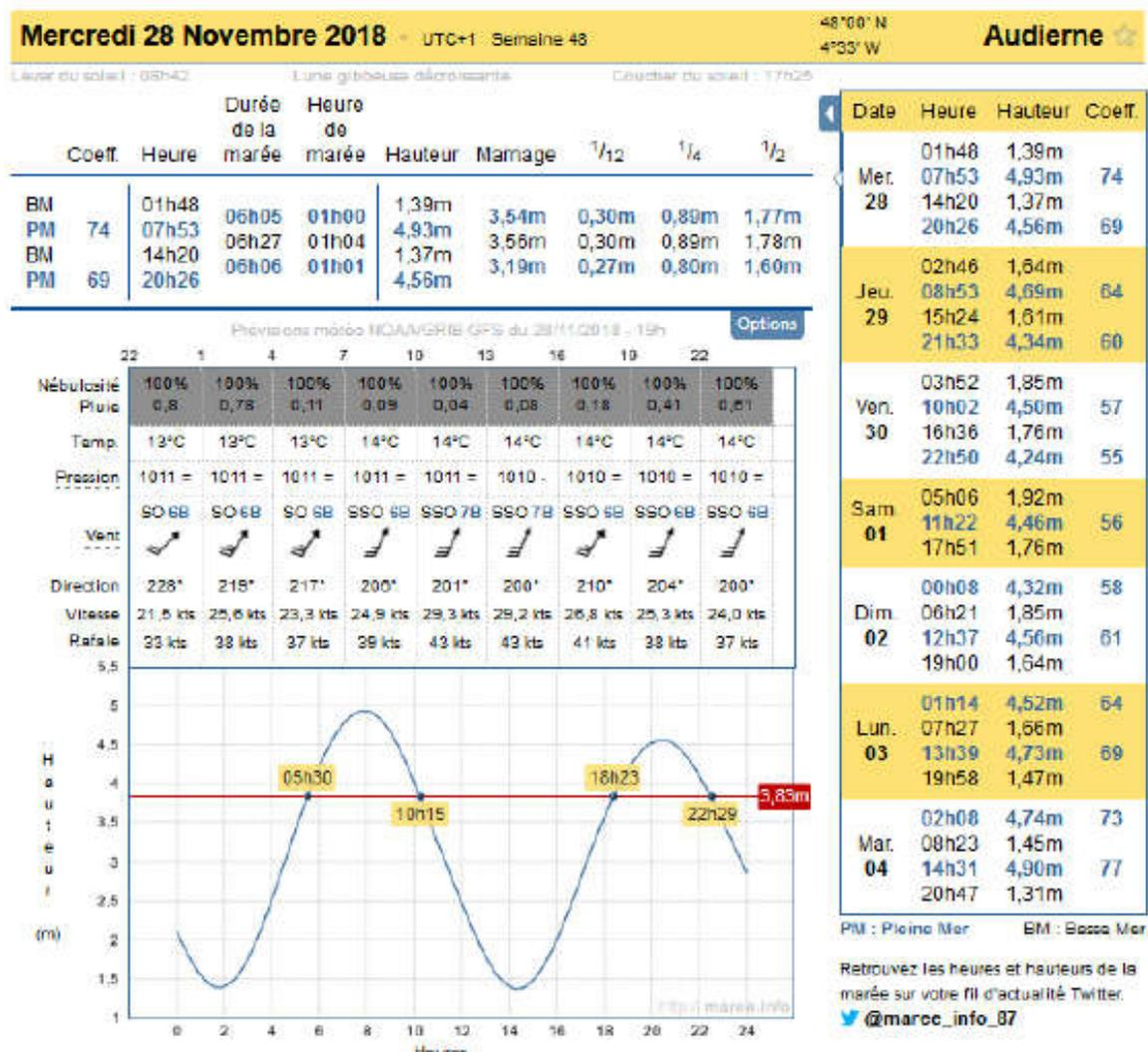
Annexe A1 – Enquête de terrain réalisée le 28 novembre 2018

COMMUNE DE PLOZEVET – Pors Poulhan le 28 novembre 2018



Coefficient de 74: Coup de vent de SSO force 7 et hauteur d'eau de 3,83 m. La mer et l'écume arrivent au niveau atteint par la PHMA.

Prévisions météorologiques et horaires de marée – Port d’Audierne – Source : marée.info



Observations météorologiques effectuées par le sémaphore de la pointe du Raz (Plogoff) pour le 28 novembre 2018 à 13h00 : vent : 190° (Sud – Sud-Ouest) - 40 nœuds / mer : 5 (2,5 à 4 mètres)

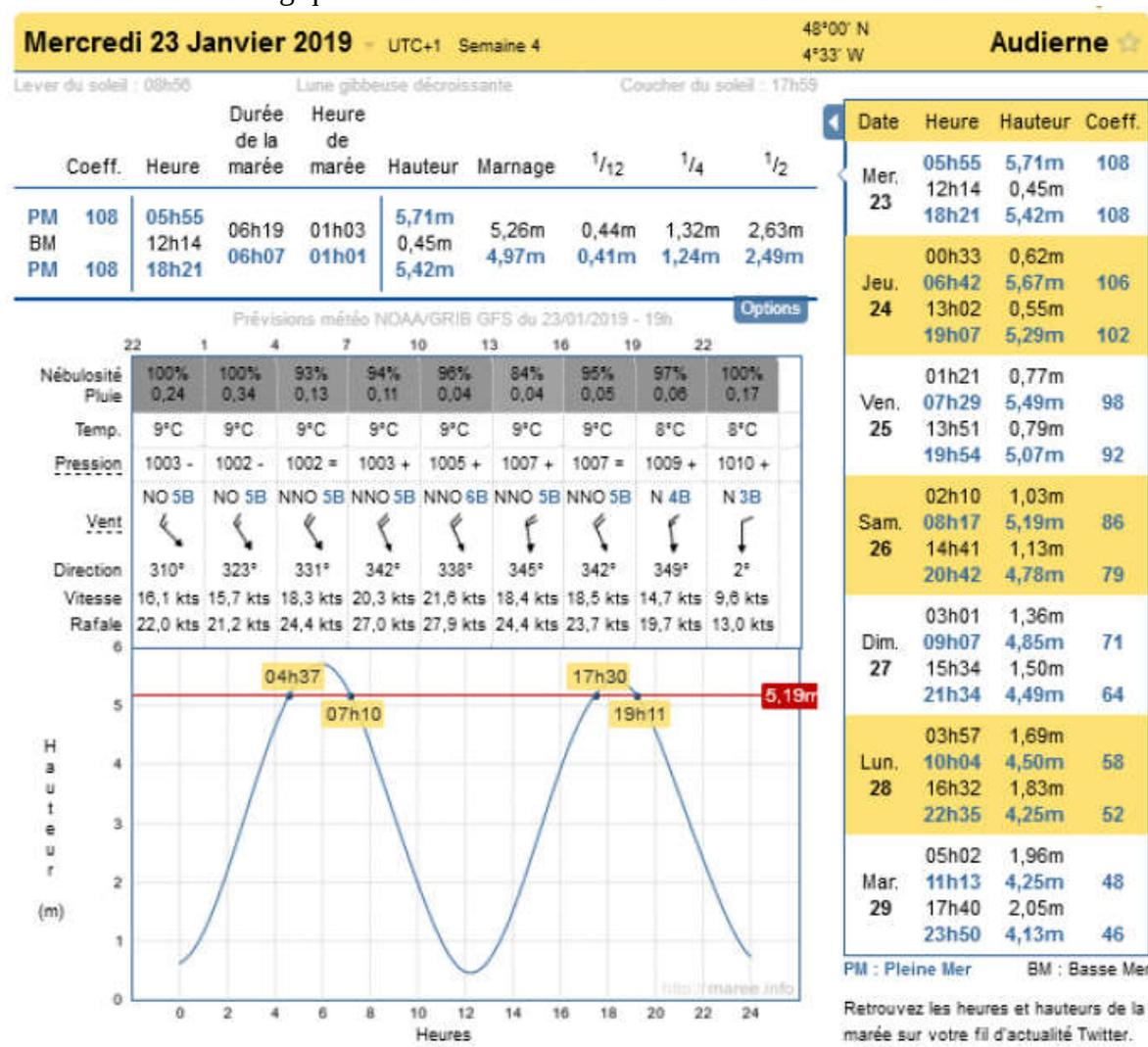
Annexe A2 – Enquête de terrain réalisée le 23 janvier 2019

COMMUNE DE PLOZEVET – Pors Poulhan le 23 janvier 2019



Coefficient de 108: une hauteur d'eau de 5,19 m, un vent de NNO force 5 avec houle. La mer atteint un niveau supérieur au Plus Haute Mer Astronomique.

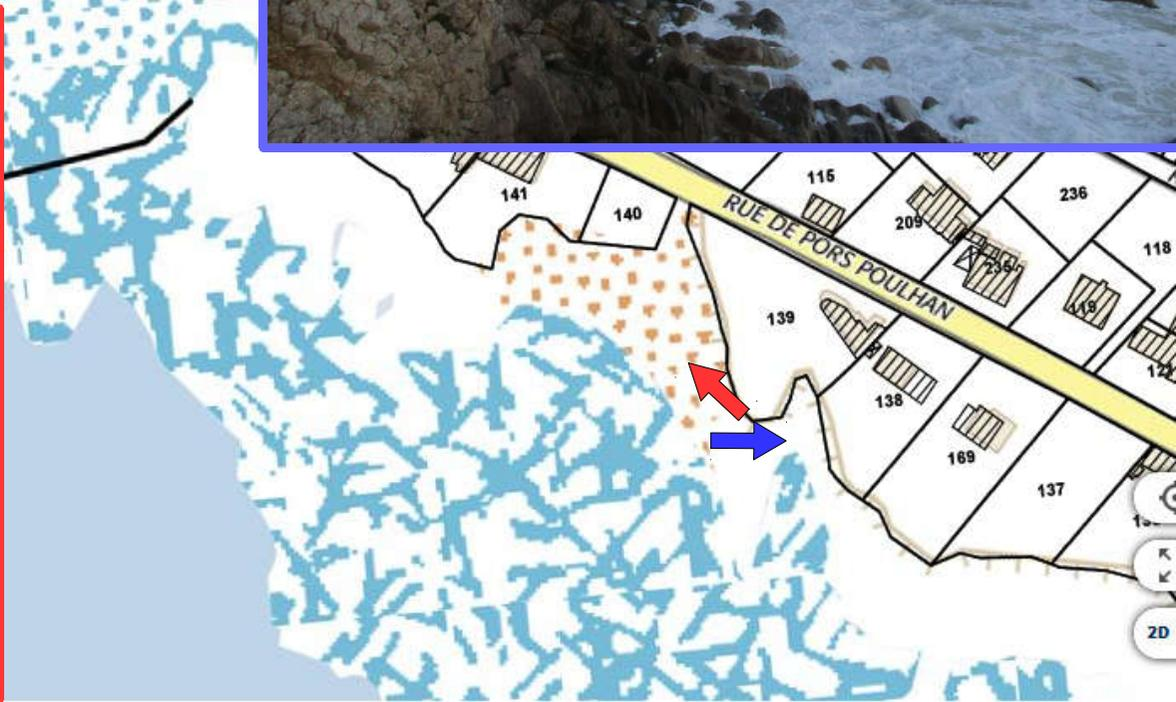

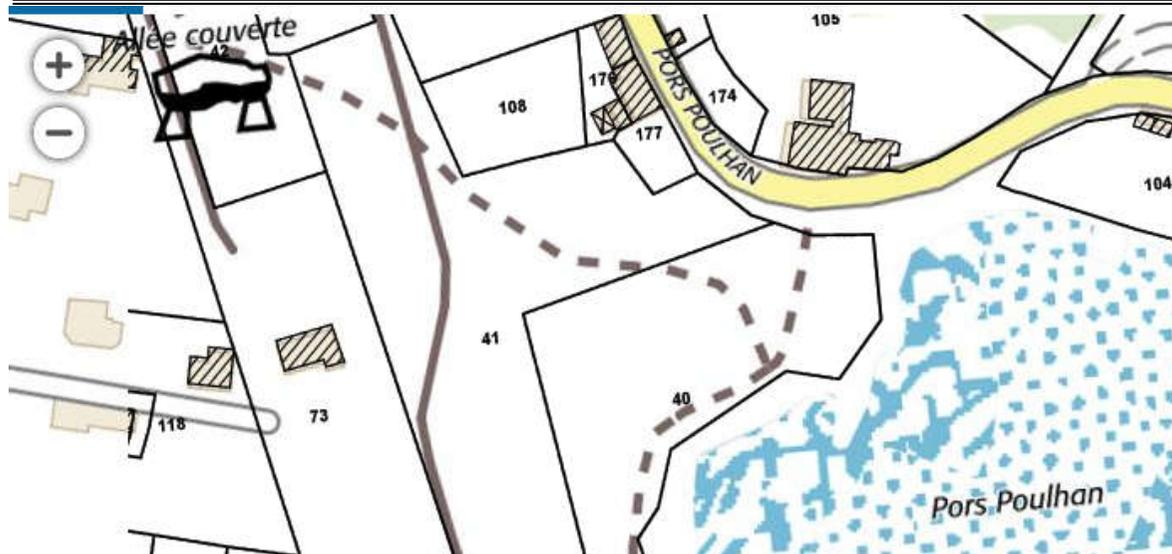
Prévisions météorologiques et horaires de marée – Port d’Audierne – Source : marée.info



Observations météorologiques effectuées par le sémaphore de la pointe du Raz (Plogoff) pour le 23 janvier à 20h00 : vent : 020° (Nord – Nord - Est) - 08 nœuds / mer : 3 (0,5 à 1,25 mètres)

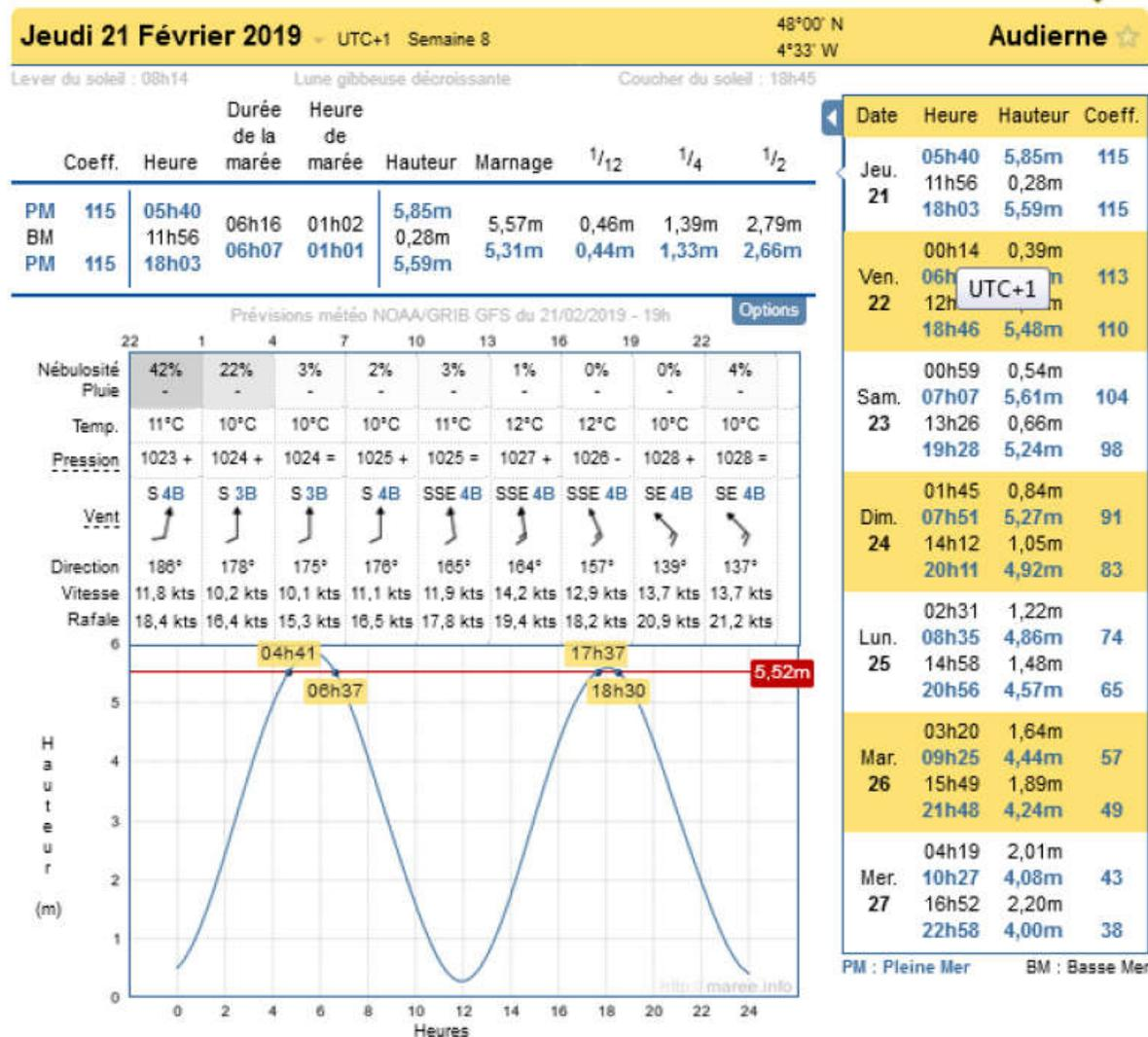
Annexe A3 – Enquête de terrain réalisée le 21 février 2019

COMMUNE DE PLOZEVET – Pors Poulhan le 21 février 2019



Coefficient de 115: Hauteur d'eau de 5,52 m, vent de SSE force 4 et de la houle. La mer atteint un niveau supérieur au Plus Haute Mer Astronomique.

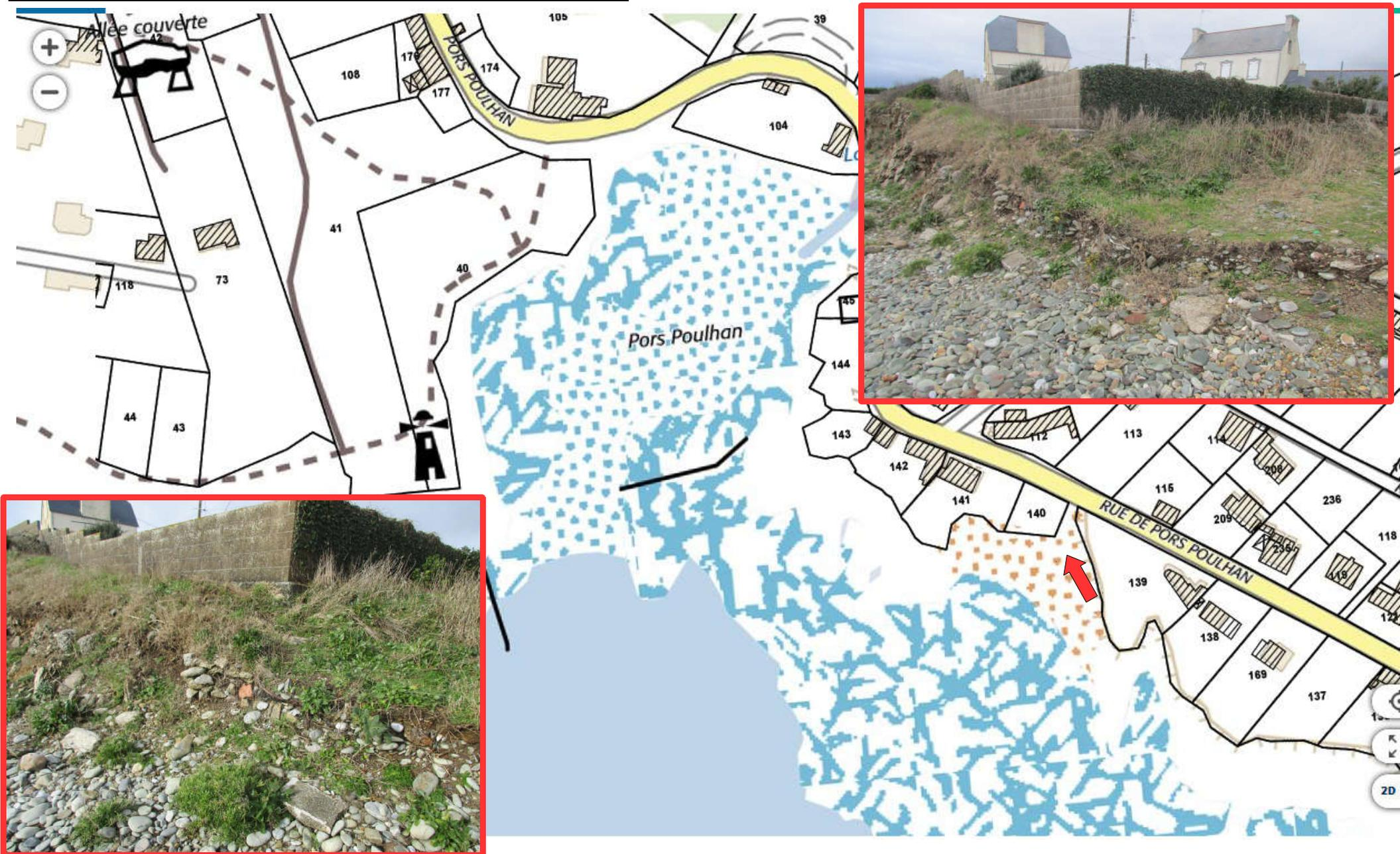
Prévisions météorologiques et horaires de marée – Port d’Audierne – Source : marée.info



Observations météorologiques effectuées par le sémaphore de la pointe du Raz (Plogoff) pour le 21 février 2019 à 20h00 :
 vent : 120° (Est - Sud - Est) - 21 nœuds / mer : 3 (0,5 à 1,25 mètres)

Annexe A4 – Enquête de terrain réalisée le 29/01/2019 - affouillements en limite de parcelle 140

COMMUNE DE PLOZEVET – Pors Poulhan



Affouillements à la limite de la parcelle 140 provoqués par la mer lors de précédentes dépressions avec surcotes